

DC à la carte



Steenweg 157, 3540 Schulen
71051C0944/00M000, 71051C0987/00F000,
71051C0987/00G000, 71051C0987/00H000

[Locatie](#)
[Omgeving](#)
[Kadaster](#)
[Gewestplan](#)
[Water](#)
[Natuur](#)
[Recht van voorkoop](#)
[Beschermd onroerend erfgoed](#)
[Vastgestelde inventarissen](#)
[Wetenschappelijke inventarissen](#)
[Unesco werelderfgoed](#)
[Historische kaarten](#)
[Wonen](#)

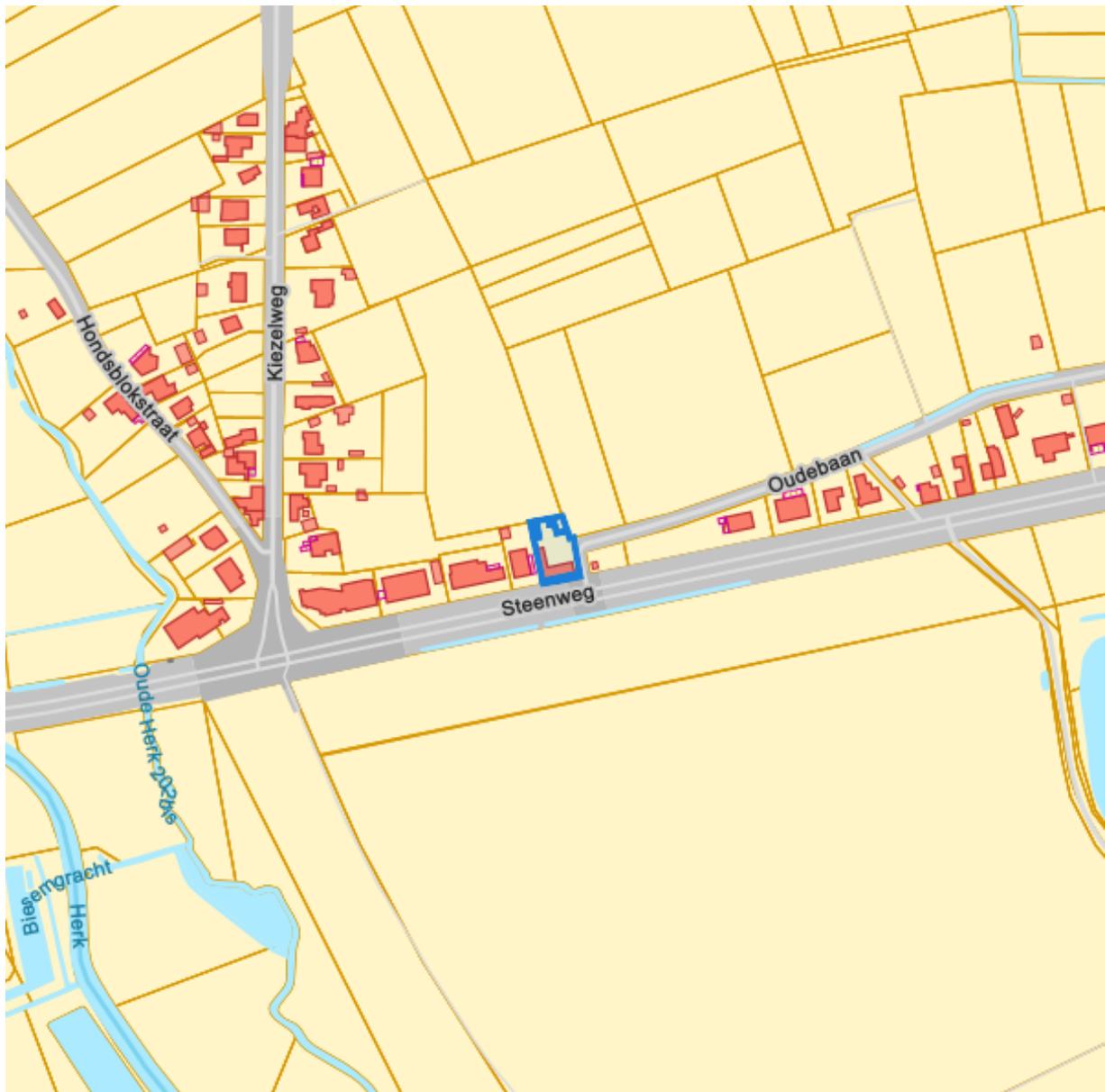
Dossier: 2024-0089/001

Locatie



Dossier: 2024-0089/001

Omgeving



Kadaster

Meest recente toestand



eservices.minfin.fgov.be

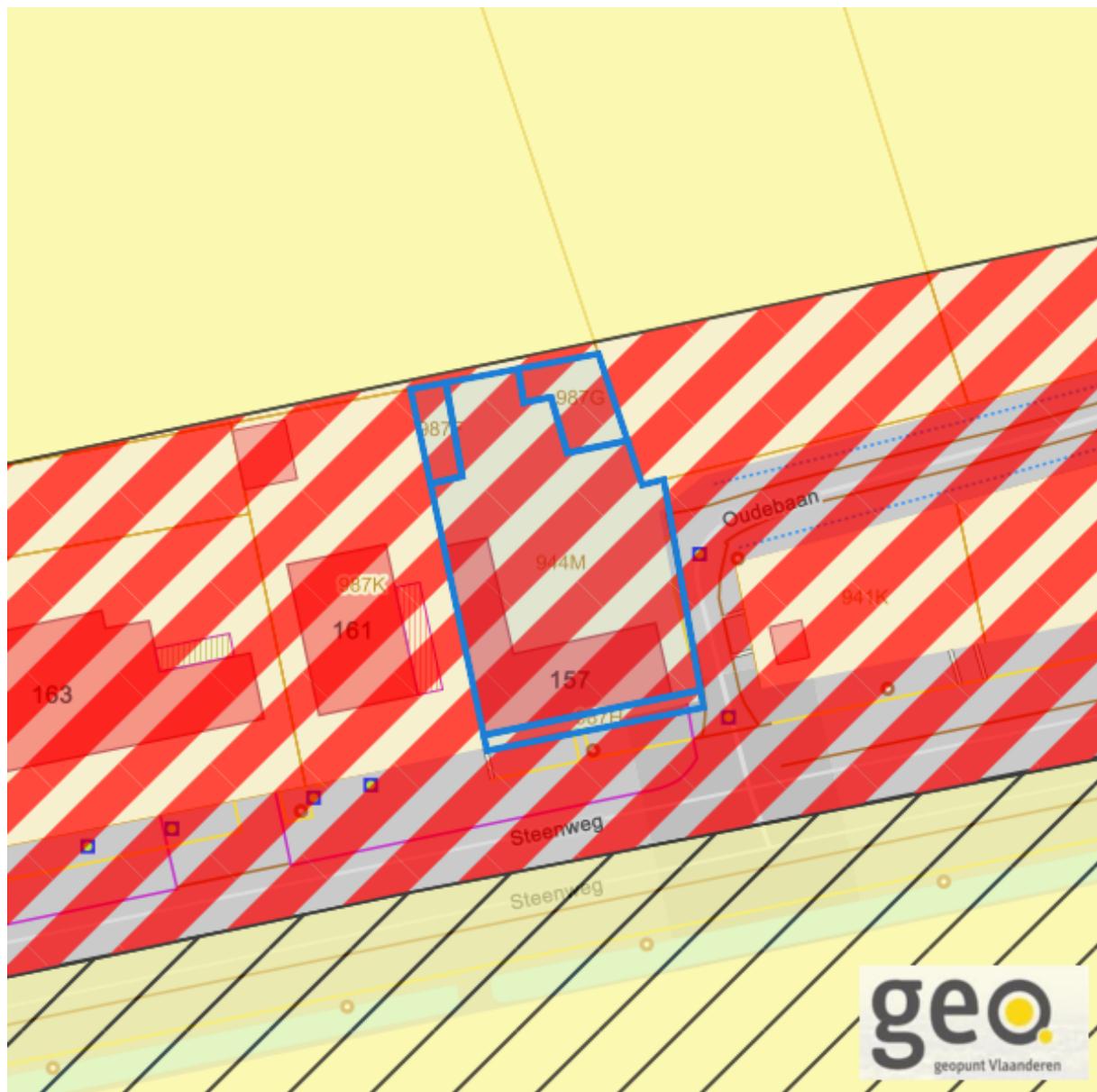
Dossier: 2024-0089/001

Fiscale toestand



eservices.minfin.fgov.be

Gewestplan

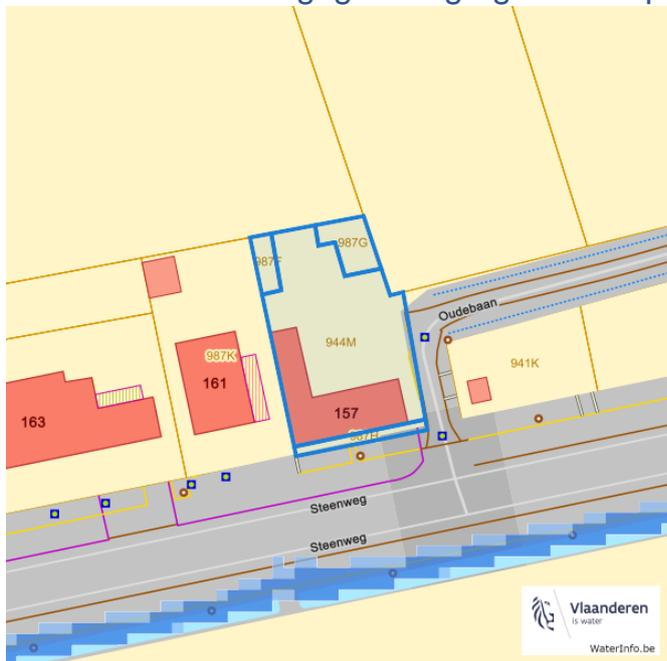


www.geopunt.be
[Gewestplan legende](#)

Dossier: 2024-0089/001

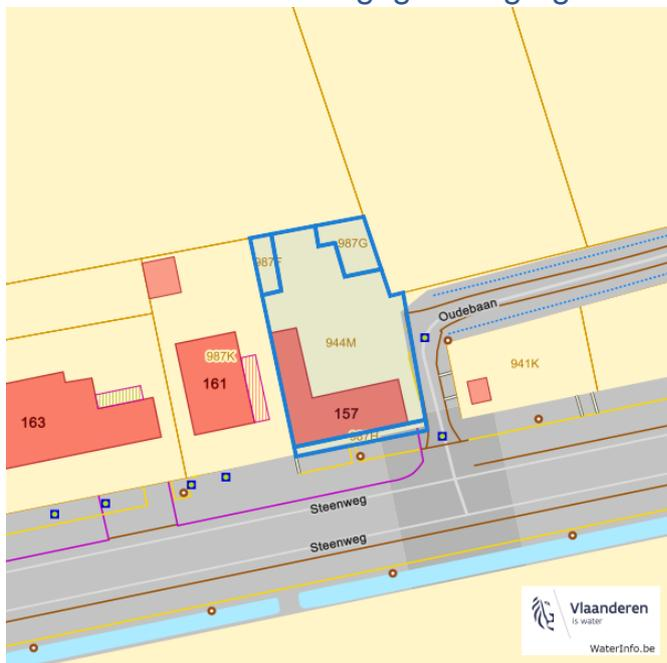
Water

Overstromingsgevoelige gebieden pluviaal (door hevige neerslag)



- A - Geen overstroming gemodelleerd
- B - Kleine kans op overstromingen onder klimaatverandering
- C - Kleine kans op overstromingen
- D - Middelgrote kans op overstromingen

Overstromingsgevoelige gebieden fluviaal (uit waterlopen)



- A - Geen overstroming gemodelleerd
- B - Kleine kans op overstromingen onder klimaatverandering
- C - Kleine kans op overstromingen
- D - Middelgrote kans op overstromingen

Overstromingsgevoelige gebieden vanuit de zee



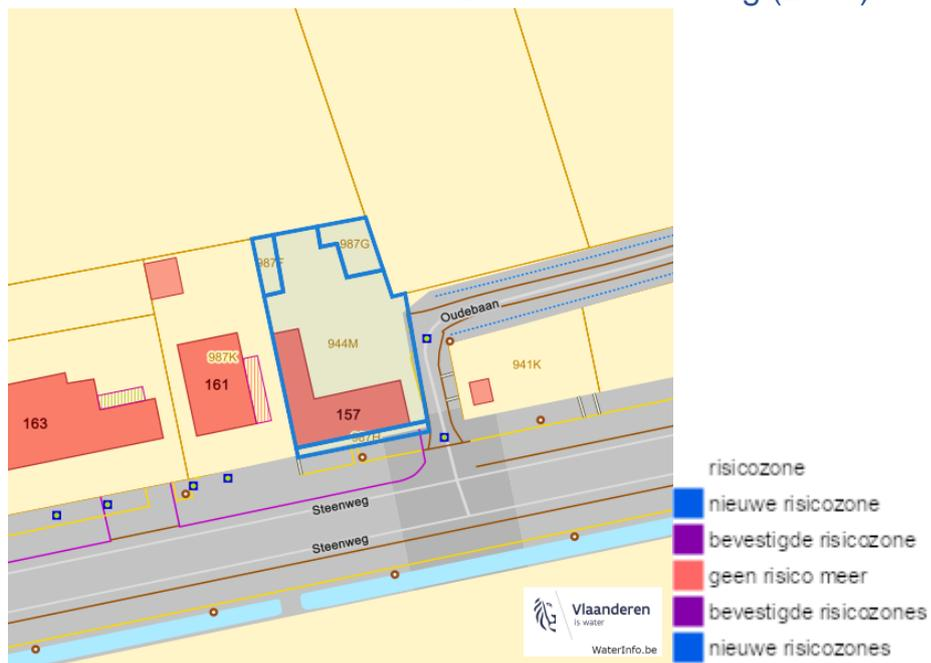
Signaalgebieden



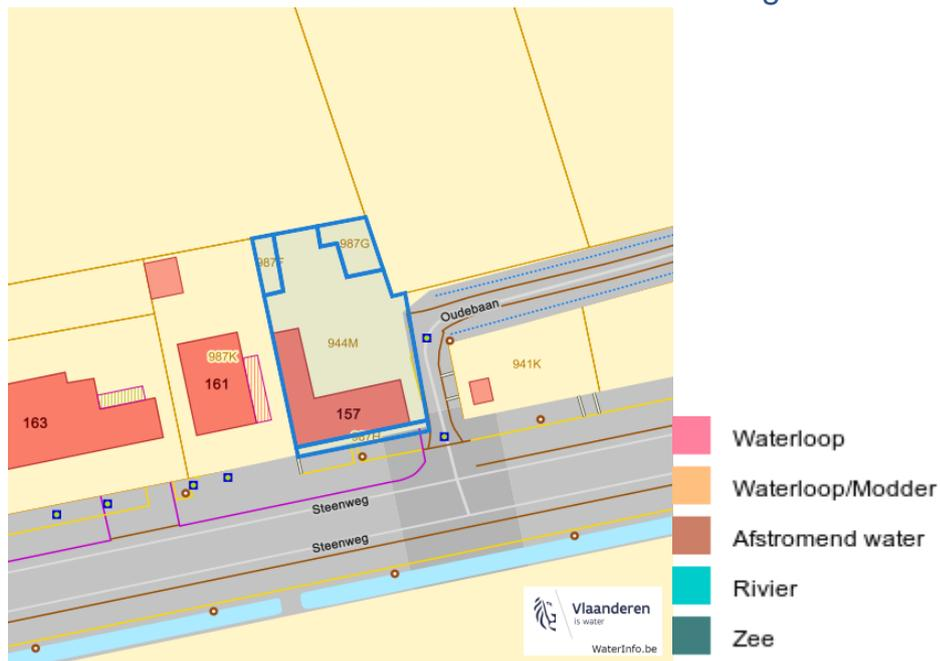
Recent overstromde gebieden (2017)



Risicozones overstrooming (2017)



Van nature overstroombare gebieden



 Natuur

Bosreferentielaag 2000


www.geopunt.be

Groenkaart Vlaanderen (2021)


www.geopunt.be

Dossier: 2024-0089/001

Boskartering 1990



Digitale boswijzer 2021



Digitale boswijzer 2018



Digitale boswijzer 2015



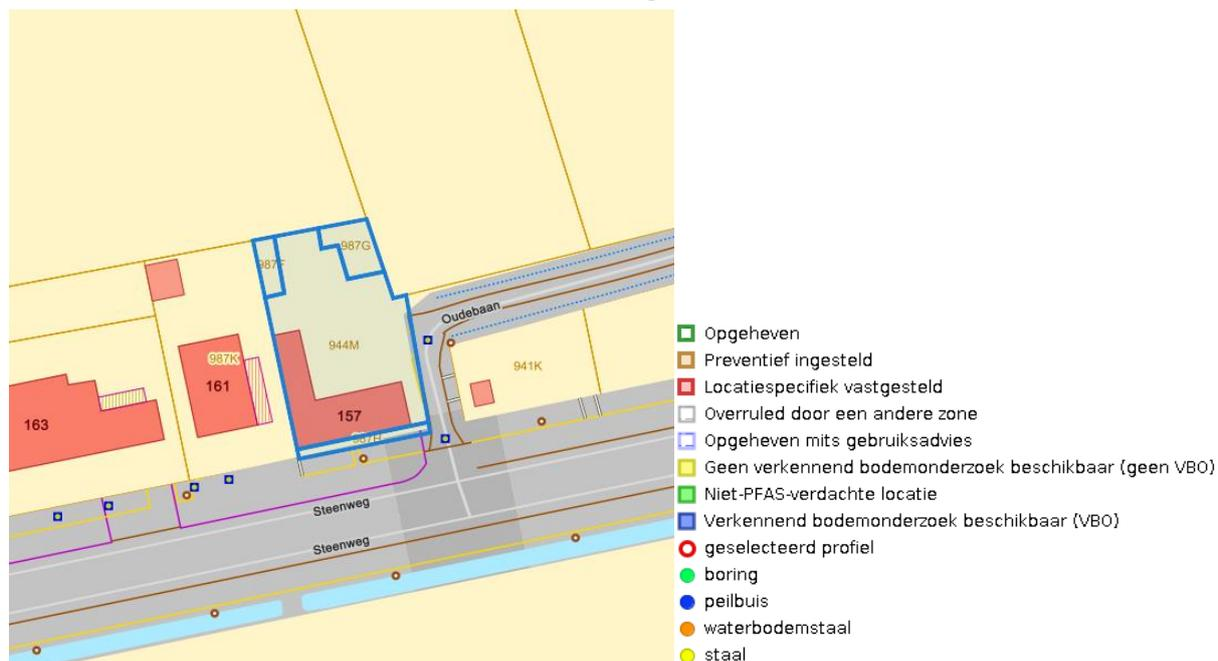
Digitale boswijzer 2012



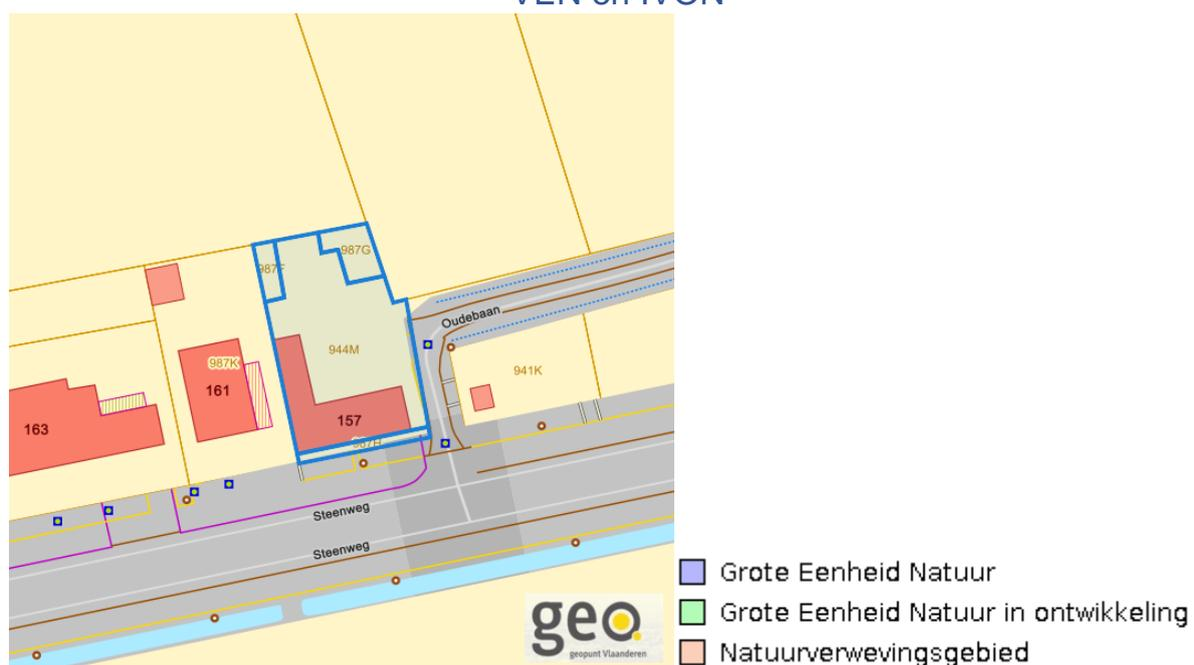
Digitale boswijzer 2009



PFAS



VEN en IVON



www.geopunt.be

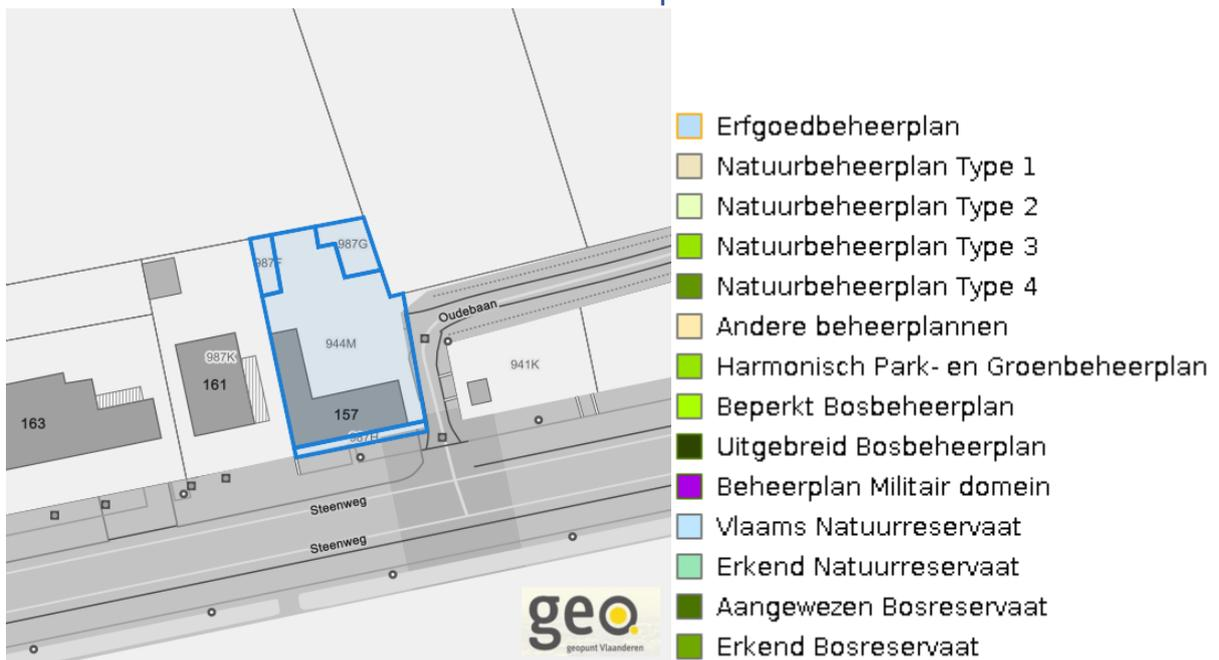
Dossier: 2024-0089/001

Jachtterreinen



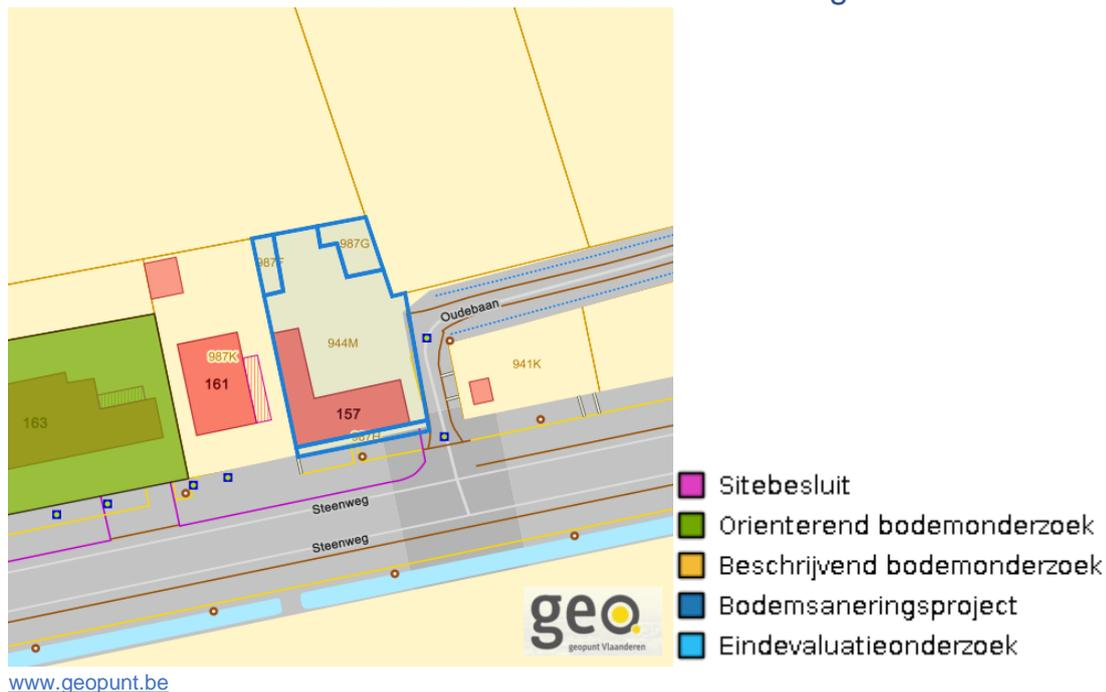
www.geopunt.be

Natuurbeheerplannen



www.geopunt.be

Bodemonderzoeken en saneringen



Recht van voorkoop

Vlaams voorkooprecht



www.geopunt.be

Recht van voorkoop afbakeningen



www.geopunt.be

Dossier: 2024-0089/001

Detailkaarten recht van voorkoop

Detailkaarten recht van voorkoop pagina 1

Rvv: Ruimtelijke ordening

www.geopunt.be

Rvv: Vlaamse wooncode

www.geopunt.be

Dossier: 2024-0089/001

Steenweg 157, 3540 Scholen

Detailkaarten recht van voorkoop pagina 2

Rvv: Ruilverkaveling



Rvv: Havengebieden



Dossier: 2024-0089/001

Steenweg 157, 3540 Scholen

Detailkaarten recht van voorkoop pagina 3

Rvv: de Vlaamse waterweg



Rvv: Complexe Projecten



Dossier: 2024-0089/001

Steenweg 157, 3540 Scholen

Detailkaarten recht van voorkoop pagina 4

Rvv: Oeverzones en overstromingsgebieden



Rvv: Natuureservaten



Dossier: 2024-0089/001

Steenweg 157, 3540 Scholen

Detailkaarten recht van voorkoop pagina 5

Rvv: Landinrichtingsplan en inrichtingsnota



Rvv: Natuurinrichtingsprojecten



Dossier: 2024-0089/001

Steenweg 157, 3540 Scholen

Detailkaarten recht van voorkoop pagina 6

Rvv: Vlaams Ecologisch Network

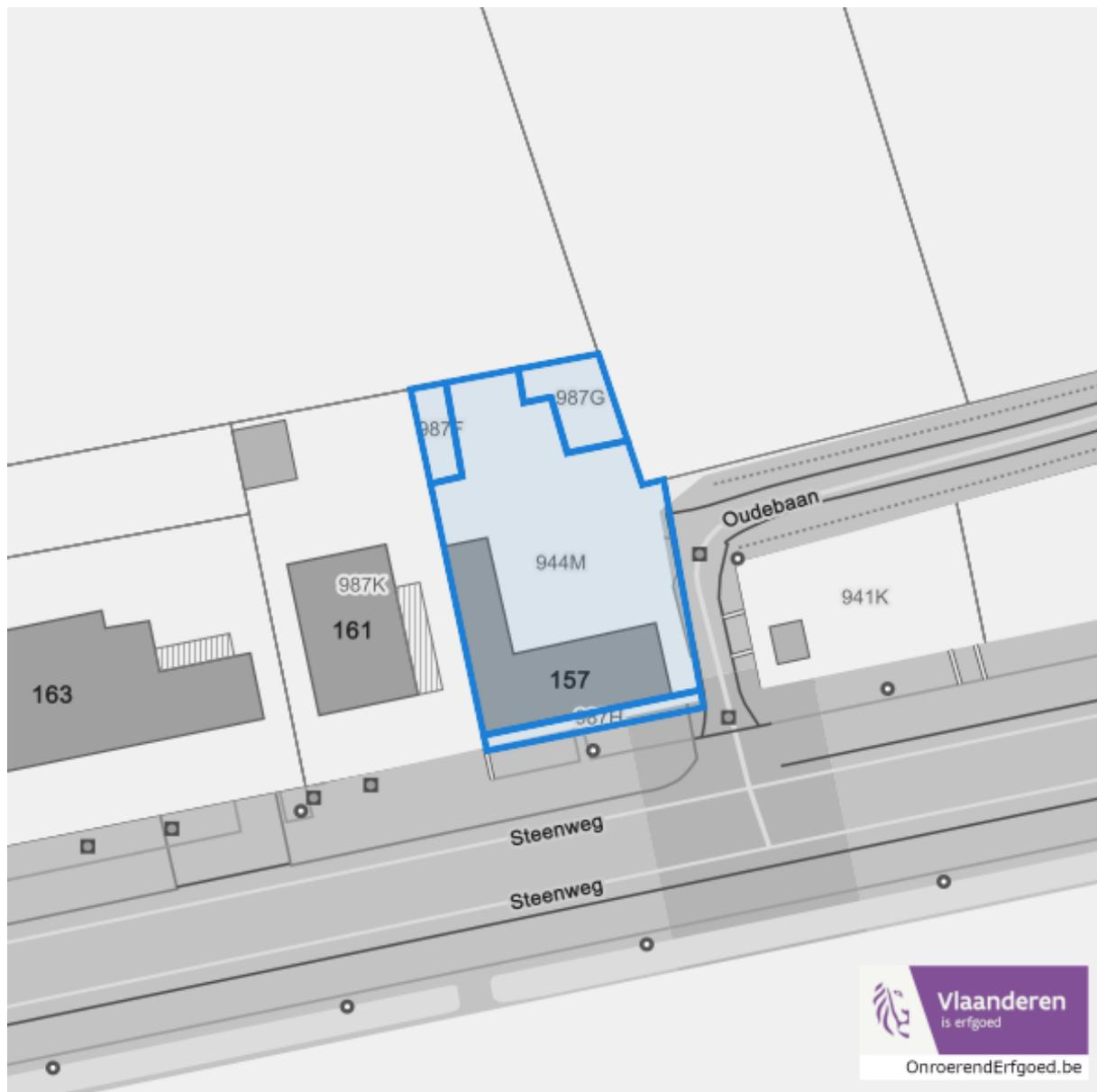


Rvv: Speciale beschermingszones natuur



Dossier: 2024-0089/001

Beschermd onroerend erfgoed

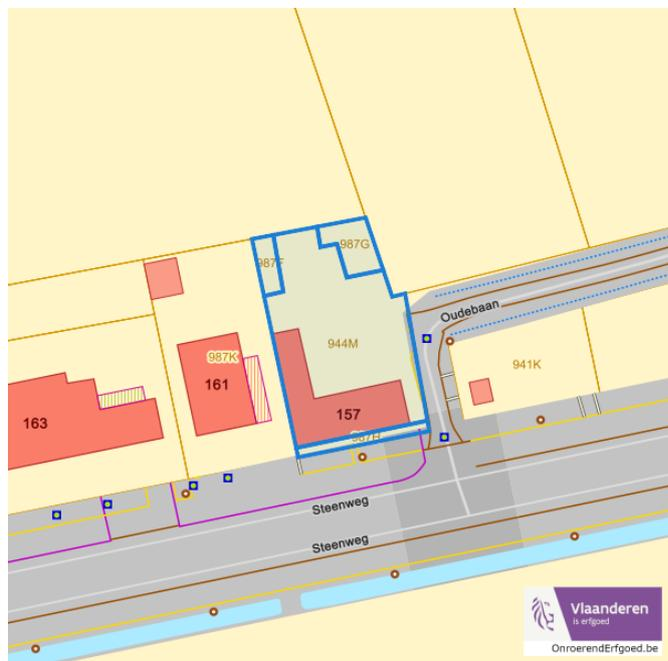


Dossier: 2024-0089/001

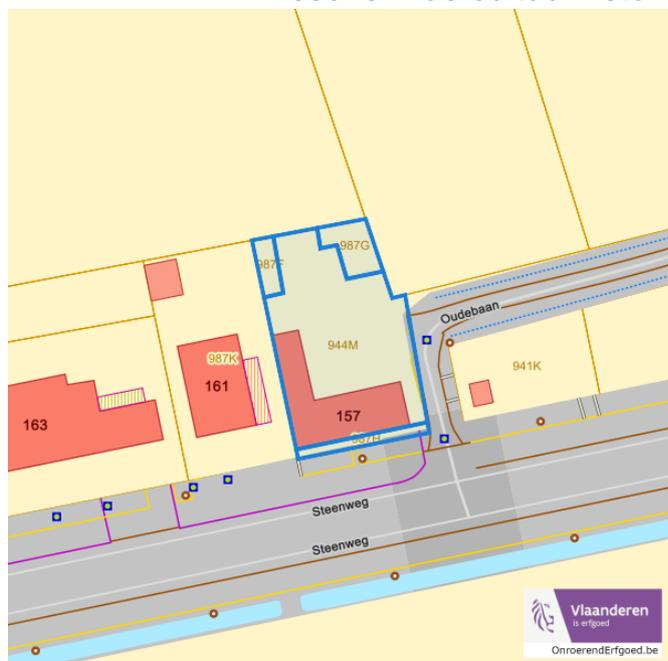
Detailkaarten beschermd onroerend erfgoed

Detailkaarten beschermd onroerend erfgoed pagina 1

Beschermd archeologische sites



Beschermd cultuurhistorische landschappen



Dossier: 2024-0089/001

Steenweg 157, 3540 Scholen

Detailkaarten beschermd onroerend erfgoed pagina 2

Beschermd monumenten



Beschermd overgangszones

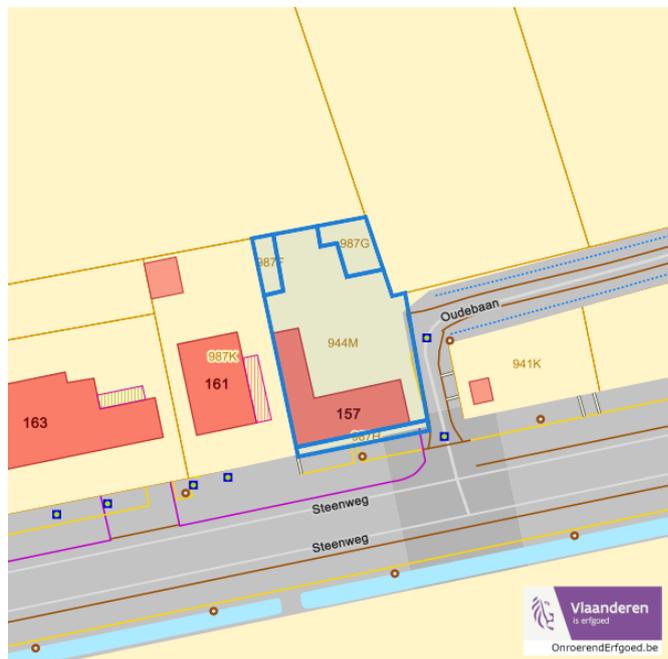


Dossier: 2024-0089/001

Steenweg 157, 3540 Scholen

Detailkaarten beschermd onroerend erfgoed pagina 3

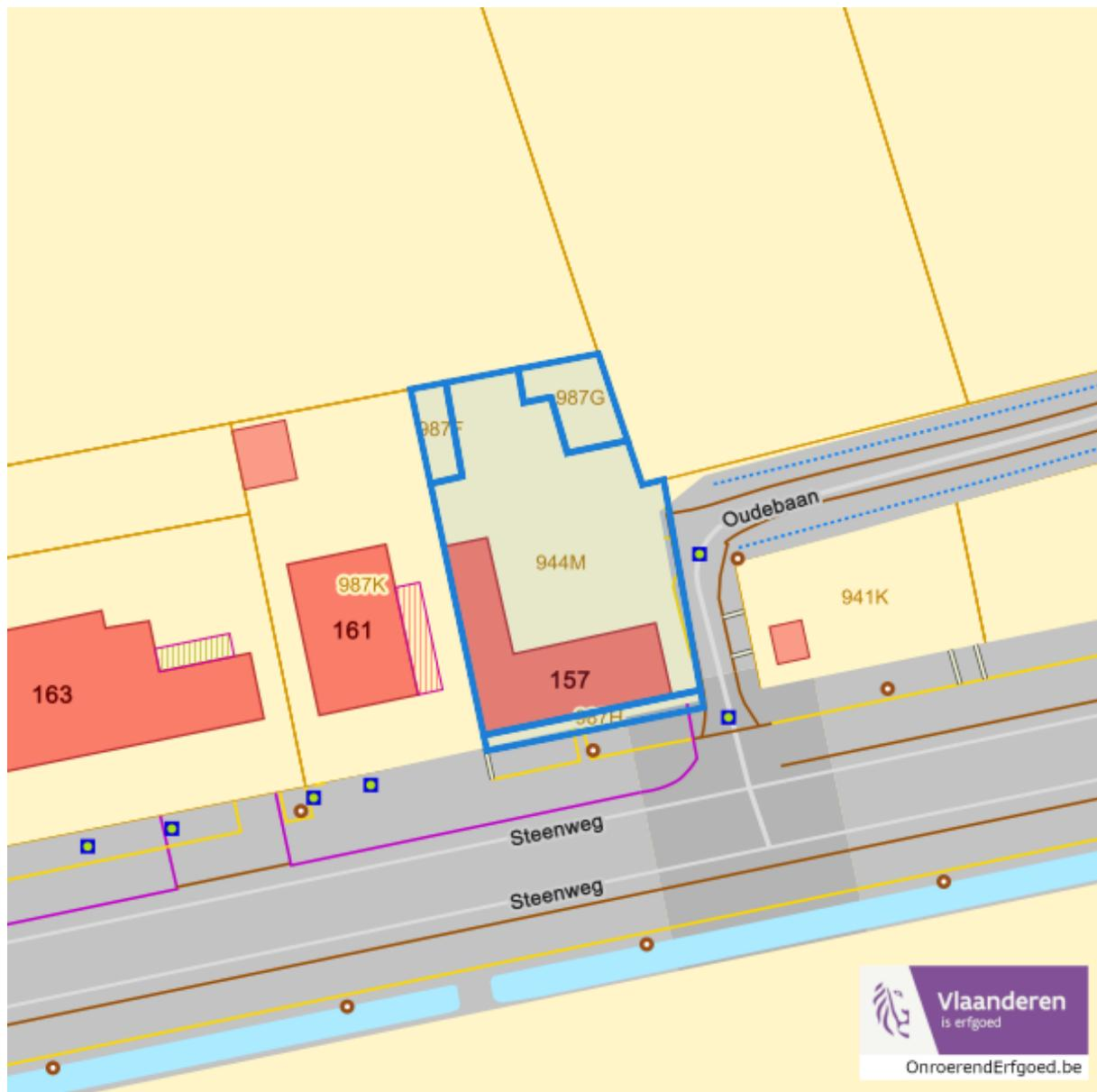
Beschermd stads en dorpsgezichten



■ Beschermd stads- en dorpsgezicht

Dossier: 2024-0089/001

Vastgestelde inventarissen

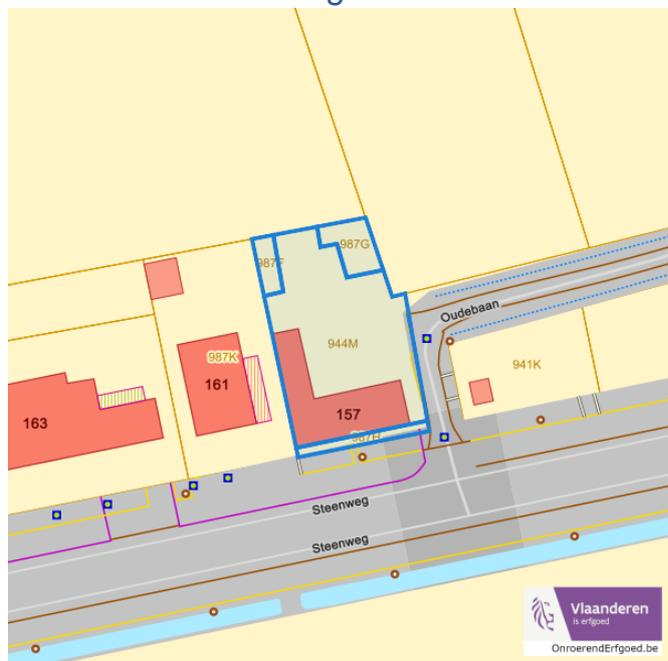


Dossier: 2024-0089/001

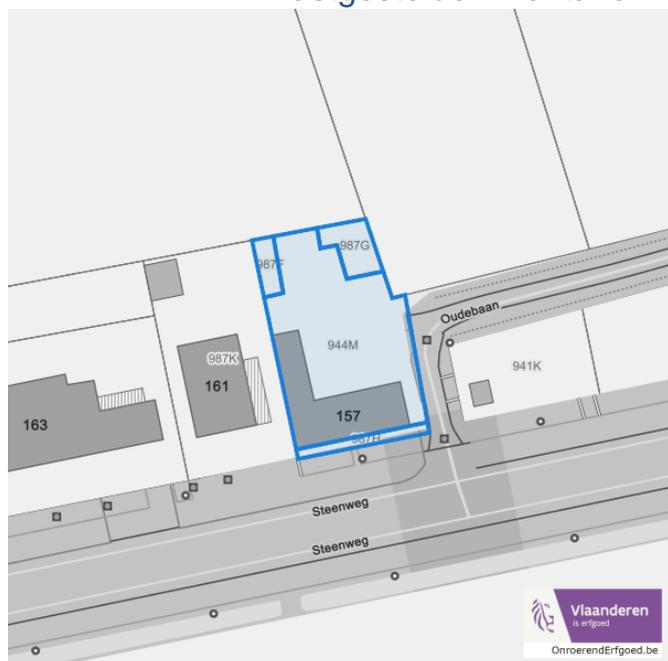
Detailkaarten vastgestelde inventarissen

Detailkaarten vastgestelde inventaris pagina 1

Vastgestelde inventaris: Archeologische zones


 Vastgestelde afgebakende archeologische zone

Vastgestelde inventaris: Bouwkundig erfgoed

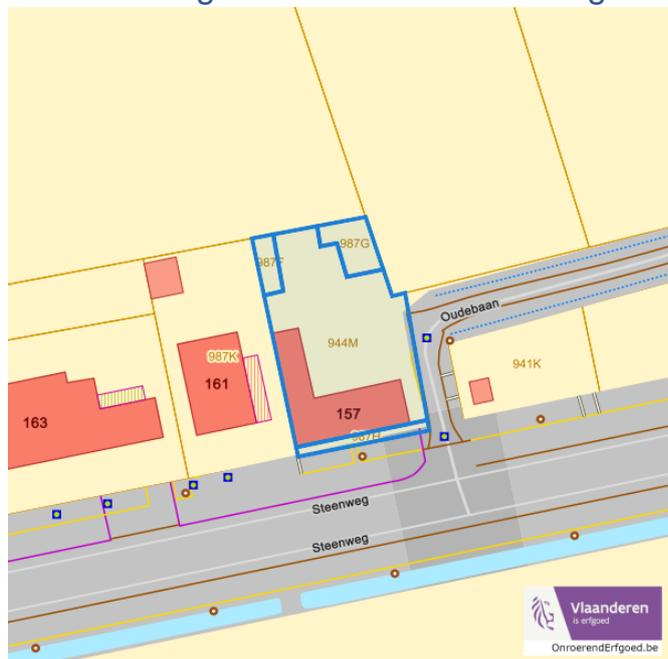

 Item uit de vastgestelde inventaris bouwkundig erfgoed

Dossier: 2024-0089/001

Steenweg 157, 3540 Scholen

Detailkaarten vastgestelde inventaris pagina 2

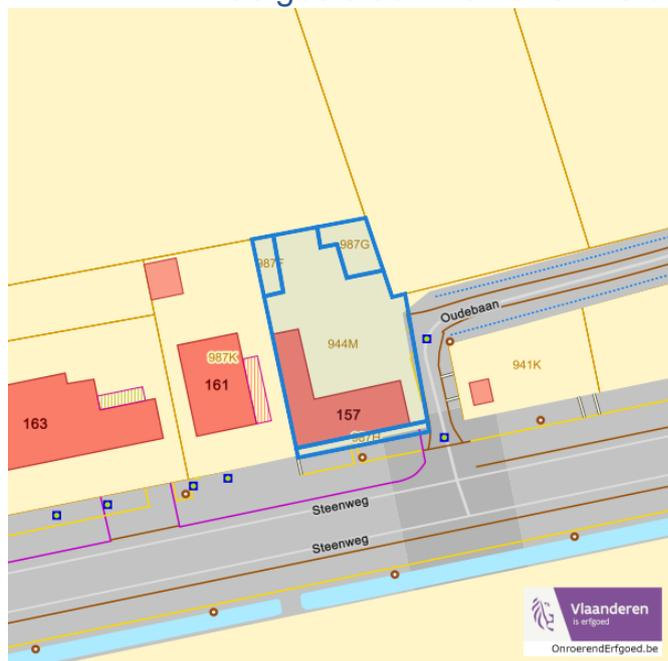
Vastgestelde inventaris: Houtige beplanting met erfgoedwaarde



Vlaanderen
is erfgoed
OnroerendErfgoed.be

■ Vastgestelde inventaris houtig erfgoed

Vastgestelde inventaris: Historische tuinen en parken



Vlaanderen
is erfgoed
OnroerendErfgoed.be

■ Vastgestelde inventaris park en tuin

Dossier: 2024-0089/001

Steenweg 157, 3540 Schulen

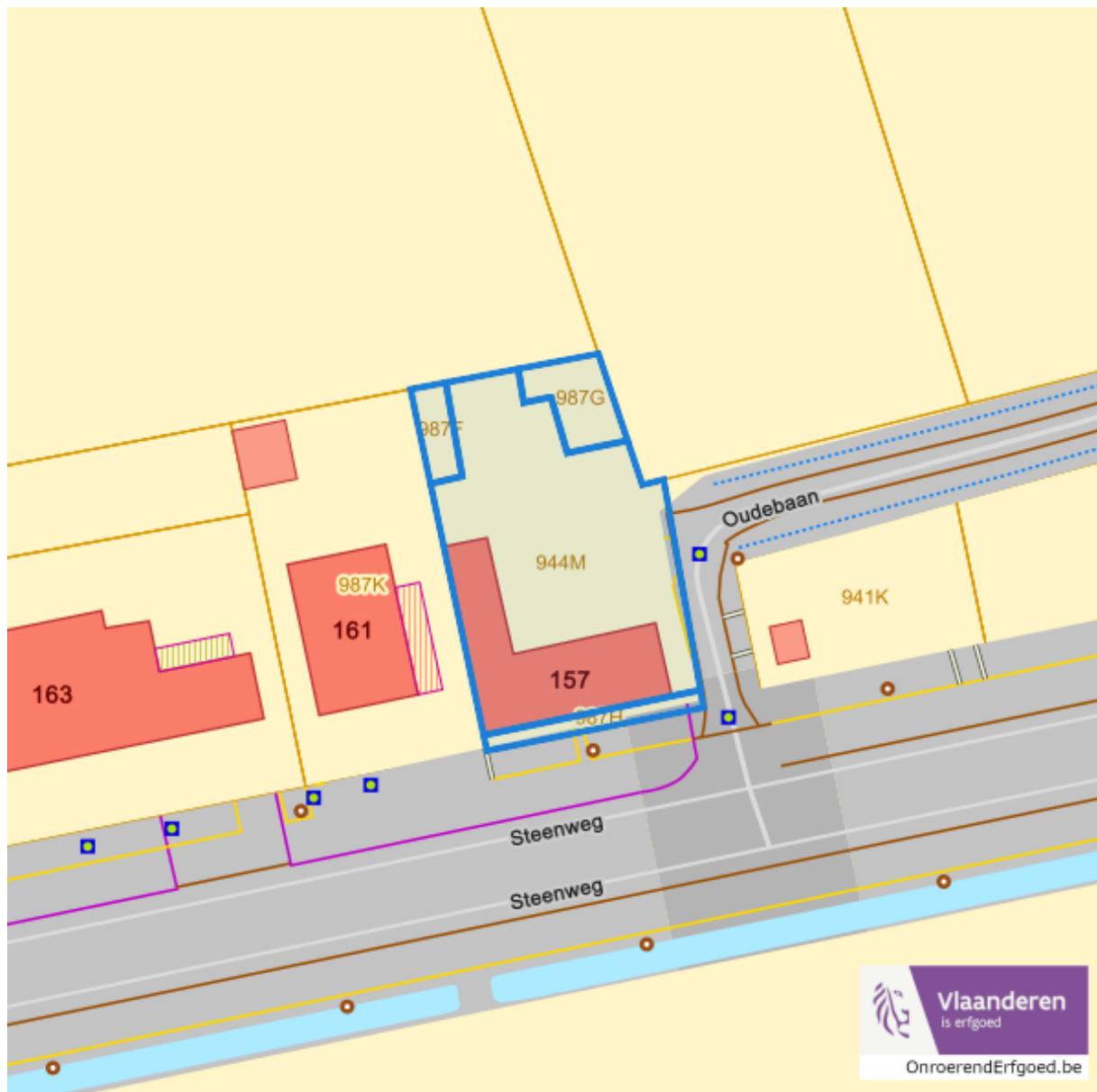
Detailkaarten vastgestelde inventaris pagina 3

Vastgestelde inventaris: Relicten landschapsatlas



Dossier: 2024-0089/001

Wetenschappelijke inventarissen



Dossier: 2024-0089/001

Detailkaarten wetenschappelijke inventarissen

Detailkaarten wetenschappelijke inventarissen pagina 1

Bouwkundige elementen**Archeologische gehelen**

Dossier: 2024-0089/001

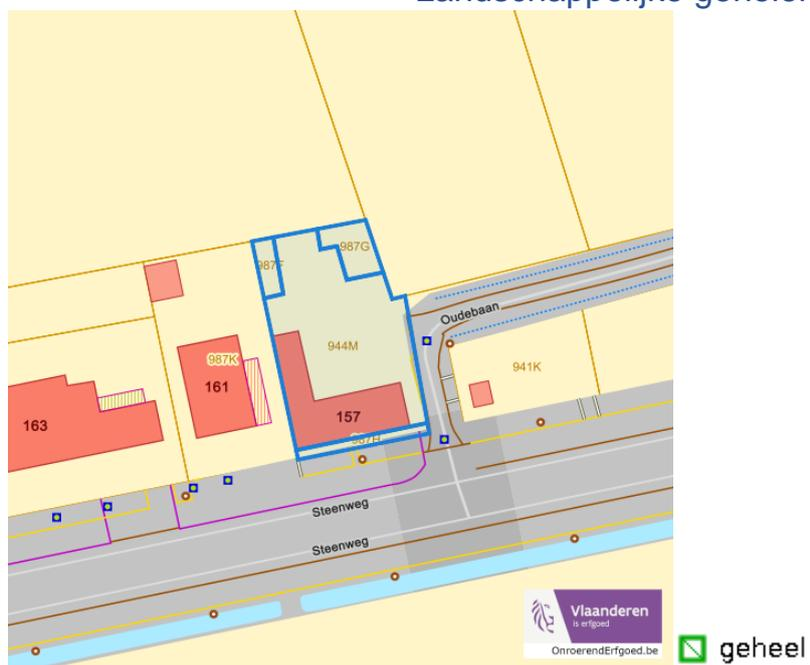
Steenweg 157, 3540 Scholen

Detailkaarten wetenschappelijke inventarissen pagina 2

Landschappelijke elementen

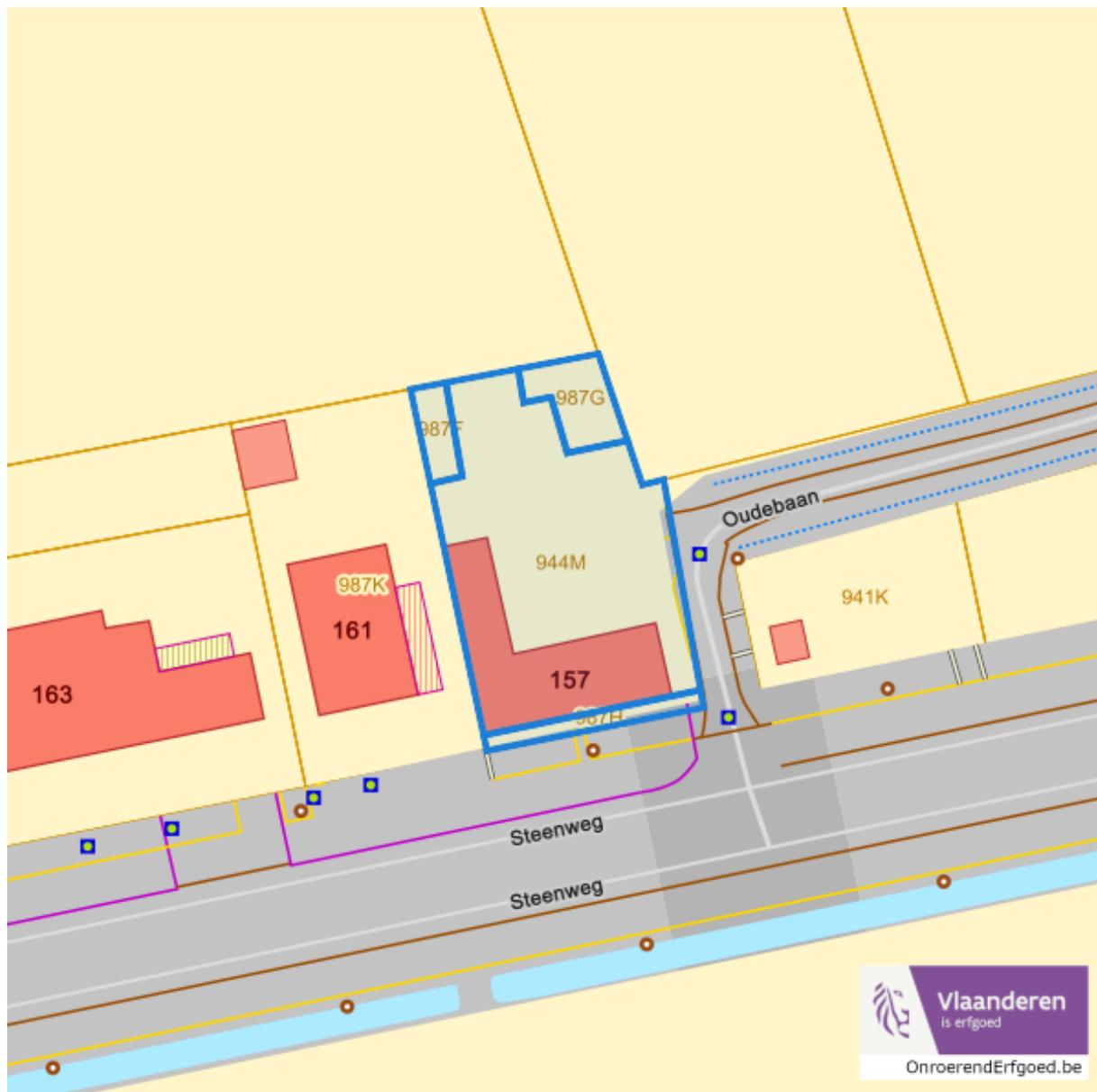


Landschappelijke gehelen



Dossier: 2024-0089/001

Unesco werelderfgoed



Dossier: 2024-0089/001

Detailkaarten Unesco werelderfgoed

Unesco: Bufferzones

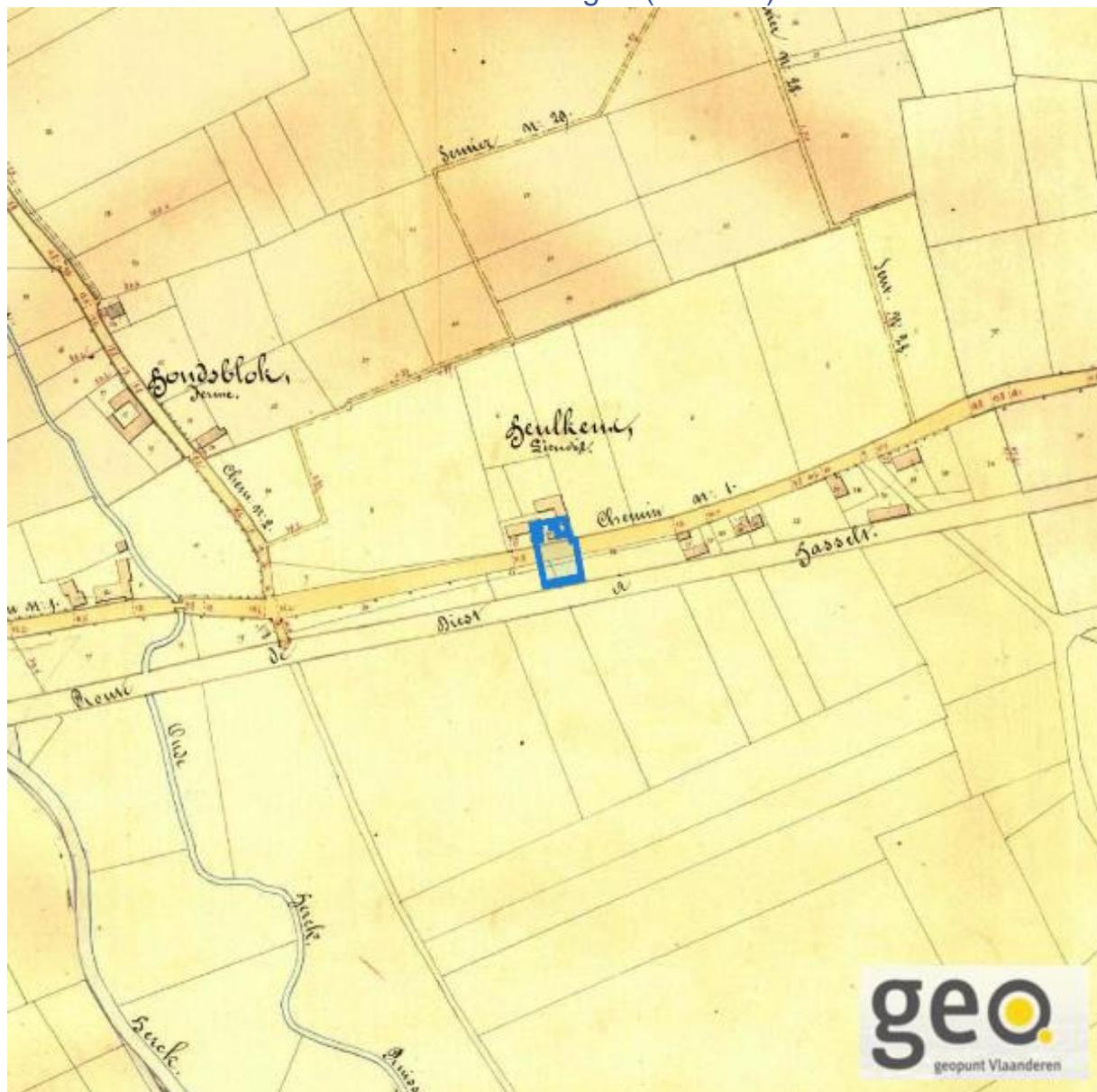


Unesco: Kernzones



Historische kaarten

Atlas der Buurtwegen (ca 1840)



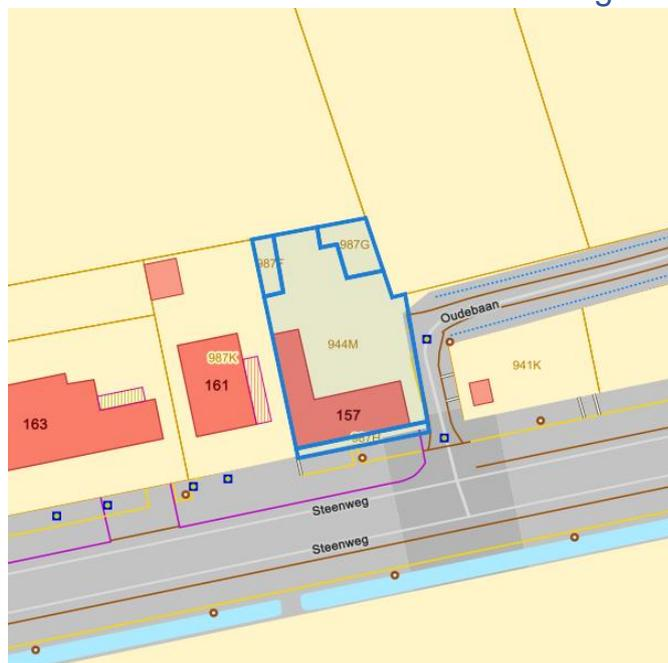
www.geopunt.be

Dossier: 2024-0089/001

Document: DC à la carte - VLANED - DC
Kaarten: 20/08/2024 - xlog992pscxo4sgvnpz0eyisxd0z9irxr6r70l

 Wonen

Woningkwaliteit



- Woningen met een conformiteitsattest
- Panden met een herstelvordering
- Vlaamse inventaris van ongeschikte en onbewoonbare woningen

www.geopunt.be

Conformiteitsattest gemeente beperkte duurtijd



Conformiteitsattest beperkte duurtijd

- Nee
- Ja

www.geopunt.be

Dossier: 2024-0089/001

Conformiteitsattest gemeente verplicht

